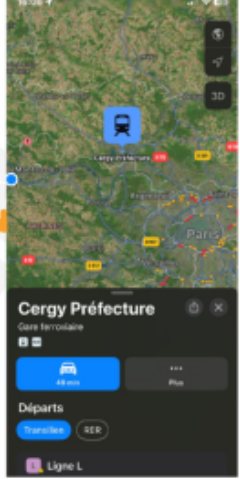
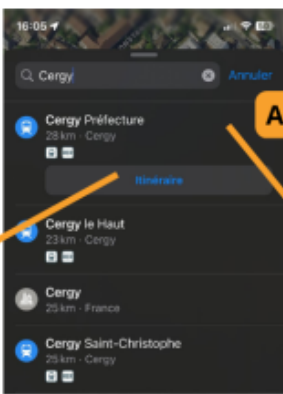
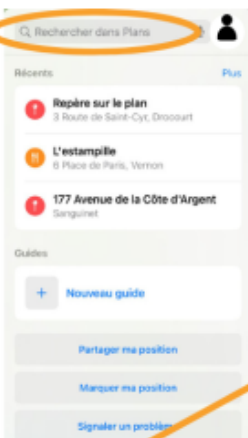



Plans (Apple)

Mémo "Plans"

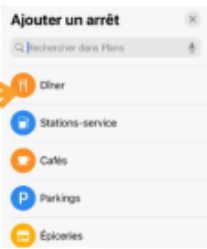


Plans est un application d'Apple. Cette application vous sert de GPS.



Pour faire une recherche, tapez dans la barre de recherche en bas, puis tapez le nom en haut.

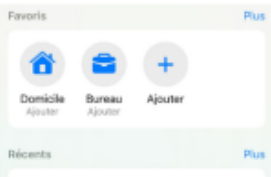

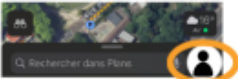
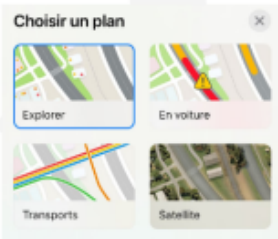
Choisissez si c'est le lieu (A) ou l'itinéraire (B) que vous souhaitez.



Une fois sur l'itinéraire, vous pouvez ajouter un arrêt, partager votre heure d'arriver par message ou signaler un accident/danger.

Vous pouvez changer l'affichage en appuyant sur la carte en haut à droite.

Vous pouvez retrouver vos favoris (domicile, travail) dans votre profil mais aussi sur la page d'accueil de Plans.



Retour